




MIEJSCOWY PLAN ZAGOSPODAROWANIA PRZESTRZENNEGO OBSZARU „PARK RZECZNY DRWINKA - BOCHENKA” PROGNOZA SKUTKÓW FINANSOWYCH



ELEMENTY USTALEŃ PLANU:

-  granica obszaru objętego planem
-  linie rozgraniczające
-  nieprzekraczalne linie zabudowy

PRZEZNACZENIA TERENÓW:

- ZP/WS.1** teren zieleni urządzonej i wód powierzchniowych śródlądowych o podstawowym przeznaczeniu pod publicznie dostępny park obejmujący istniejący ciek (ZP/WS.1)
- ZP** teren zieleni urządzonej, o podstawowym przeznaczeniu pod publicznie dostępny park (ZP.1)
- KDD** teren drogi publicznej, o podstawowym przeznaczeniu pod drogę publiczną klasy dojazdowej (KDD.1)

ELEMENTY PROGNOZY:

-  tereny publicznie dostępnego parku przeznaczone do wykupu przez gminę Kraków
-  teren urządzenia publicznie dostępnego parku

50 0 100m
skala 1:2000

